

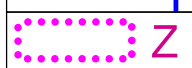





ZMĚNA č 1 ÚZEMNÍHO PLÁNU VALCHOV


LEGENDA :

-  hranice řešeného území
-  zastavěné území k 22.10.2015
-  zastavitelné plochy
-  označení změny územního plánu

PLOCHY S ROZDÍLNÝM ZPŮSOBEM VYUŽITÍ návrh

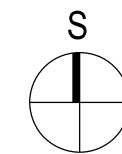
-  Ox občanská vybavenost - ostatní
-  Hs vodní a vodohospodářské plochy - suchá nádrž - poldr

Zpřesňující podmínka zástavby v ploše Z1.1 Ox

-  zastavitelná plocha pro situování provozní budovy a parkoviště v severní části sjezdovky v návaznosti na silnici II/150

ÚZEMNÍ SYSTÉM EKOLOGICKÉ STABILITY

-  Regionální biocentrum



ZMĚNA Č.1 ÚZEMNÍHO PLÁNU VALCHOV

POŘIZOVATEL: MěÚ Boskovice, Odbor výstavby a územního plánování		KT architekti
PROJEKTANT: KT architekti Ing. arch. Pavel Klein Kroftova 35, 616 00 Brno tel.: +420 605 944 569 e-mail: kta@to1.cz www.kt-arch.eu	Zodpovědný projektant: Ing. arch. Pavel Klein	
DATUM ZPRACOVÁNÍ: 03/2017	Vypracoval: Ing. arch. Jan Tesař Ing. Martin Němec	
VÝKRES: HLAVNÍ VÝKRES (MĚNĚNÉ ČÁSTI HLAVNÍHO VÝKRESU)		Č. VÝKRESU: 1.2
		1: 5 000

ZÁZNAM O ÚČINNOSTI

Správní orgán, který změnu č.1 územního plánu vydal:
Zastupitelstvo obce Valchov
 Datum nabytí účinnosti:
 Pořizovatel:
Městský úřad Boskovice, odbor výstavby a územního plánování
 Jméno a příjmení: Ing. arch. Dušan Nečas
 Funkce: referent územního plánování
 Podpis:
 (oprávněná úřední osoba pořizovatele)

(otisk úředního razítka)

